



Ministerio de Educación y Justicia

BUENOS AIRES, 9 FEB 1988

VISTO el Expediente N° 56515/87, del registro del Ministerio de Educación y Justicia por el cual se eleva una propuesta de incumbencias profesionales generales para los títulos de Geólogo, Licenciado en Geología y Licenciado en Ciencias Geológicas, y

CONSIDERANDO:

Que las incumbencias generales para dichos títulos, es tablecidas por la Resolución Ministerial N° 1560/80, no indican, con la claridad y precisión necesarias, las actividades que son de competencia de estos graduados.

Que es preciso contribuir al ordenamiento de la actividad profesional a fin de evitar confusiones que resultan perjudiciales tanto para la sociedad en general como para los graduados universitarios en particular.


Que, a tal fin, es necesario especificar las actividades para las que habilitan los títulos que corresponden a cada profesión.

Que la citada propuesta ha sido elaborada con el asesoramiento de especialistas, designados por las Universidades y por los Consejos Profesionales del área.

Que los organismos técnicos del Ministerio de Educación y Justicia han dictaminado favorablemente.

Que de acuerdo con lo establecido por el artículo 22, inciso 11 de la Ley de Ministerios-t.o. 1983, corresponde a este Ministerio entender en las habilitaciones e incumbencias de los títulos profesionales con validez nacional.

Por ello,



Ministerio de Educación y Justicia




EL MINISTRO DE EDUCACION Y JUSTICIA


RESUELVE:

ARTICULO 1º.- Establecer para los títulos de Geólogo, Licenciado en Geología y Licenciado en Ciencias Geológicas, otorgados por / las Universidades Nacionales, Provinciales y Privadas reconocidas, las incumbencias profesionales generales que se agregan como Anexo a la presente Resolución.

ARTICULO 2º.- Derogar, en la parte concerniente a lo aquí normativizado, toda norma de similar o inferior jerarquía que determine incumbencias profesionales para los títulos a que se refiere el artículo 1º. Ello sin perjuicio de la validez de los actos / cumplidos durante la vigencia de las normas que aquí se derogan.

ARTICULO 3º.- Regístrese, comuníquese y archívese.


JOSÉ F. SABATO
MINISTRO DE EDUCACION Y JUSTICIA


X. H. A. Mayo 1937



Ministerio de Educación y Justicia

ANEXO

INCUMBENCIAS PROFESIONALES PARA EL TITULO DE GEOLOGO

- Planificar, dirigir, evaluar y efectuar estudios destinados a determinar la estructura, composición y génesis de minerales, rocas y suelos.
- Planificar, dirigir, coordinar, supervisar, evaluar y efectuar estudios sobre la determinación de génesis, evolución, estructura, composición físico-química y dinámica interna y externa de la Tierra y demás cuerpos celestes.
- Dirigir, evaluar y efectuar estudios tecnológicos de minerales, rocas, áridos y gemas.
- Planificar, dirigir, coordinar, supervisar, evaluar y efectuar estudios estratigráficos, paleogeológicos, geocronológicos, geomorfológicos, geoquímicos, geotectónicos, sismológicos, vulcanológicos, glaciológicos y de geología marina.
- Efectuar estudios geológicos de cuencas hídricas y participar en la planificación y evaluación de su ordenamiento y sistematización.
- Planificar, dirigir, supervisar, evaluar y efectuar estudios para determinar áreas de riesgo geológico, elaborar propuestas de solución y efectuar su control.
- Planificar, dirigir, coordinar, supervisar, evaluar y efectuar estudios geotécnicos de macizos rocosos y suelos, efectuando su caracterización y acondicionamiento para la fundación de obras ingeniería y de arquitectura y realizar el control geológico de las mismas durante su desarrollo y posterior operación.
- Planificar, dirigir, supervisar, evaluar y efectuar estudios sobre movimiento de suelos y rocas y realizar el control geológico durante la ejecución de los trabajos.
- Planificar, dirigir, coordinar, supervisar y efectuar prospección, exploración, evaluación y cuantificación de minerales, rocas y yacimientos líquidos, sólidos y gaseosos.
- Planificar, dirigir, supervisar y efectuar el control geológico en la explotación de los yacimientos y participar en su planificación y en el tratamiento y beneficio de minerales y rocas.
- Dirigir, supervisar y efectuar reconocimientos geológicos, ubicación, delimitación y representación gráfica de las concesiones,

//



Ministerio de Educación y Justicia

//

partenencias y/o propiedades mineras.

- Planificar, dirigir, coordinar, supervisar, evaluar y ejecutar la prospección, exploración, alumbramiento y conservación de los recursos hídricos y geotérmicos y efectuar el control geológico de su evolución.
- Participar en el planeamiento, supervisión y evaluación de la explotación de recursos hídricos y geotérmicos.
- Planificar, ubicar, dirigir, supervisar, evaluar, efectuar y representar gráficamente perforaciones de investigación y de explotación con fines hidrogeológicos, mineros, geotérmicos y geotécnicos.
- Ubicar, evaluar, realizar el control geológico y representar gráficamente las perforaciones vinculadas a hidrocarburos y participar en la planificación, supervisión y ejecución de la explotación del yacimiento.
- Elaborar y aplicar sistemas de clasificación y tipificación científica y tecnológica de minerales, rocas, suelos y aguas y asesorar en la utilización de los mismos.
- Planificar, dirigir, supervisar y efectuar el reconocimiento, inventario, evaluación y representación gráfica de suelos, desde el punto de vista geológico.
- Planificar, dirigir, supervisar y efectuar levantamientos y carteos topográfico-geológicos de superficie y subterráneos, estudios fotogeológicos e interpretación visual y digital de imágenes obtenidas por teledetección.
- Participar en la elaboración y ejecución de planes y programas de conservación, mejoramiento y recuperación de suelos y habilitación de tierras.
- Participar en el planeamiento y ejecución de estudios y proyectos destinados a asentamientos humanos, al saneamiento ambiental y al impacto ambiental.
- Asesorar acerca del aprovechamiento de los recursos geológicos para la formulación de políticas, normas, planes y programas de desarrollo nacional.

//



Ministerio de Educación y Justicia

//

- Efectuar y controlar valuaciones y tasaciones de recursos geológicos y de las alteraciones causadas a los mismos.
- Realizar arbitrajes y peritajes relacionados con la detección y aprovechamiento de recursos geológicos y con los estudios realizados para determinar riesgo geológico y efectuar control geológico.

[Firma manuscrita]